





Klimaatstresstest

Knelpunten waterkwaliteit

Gemeente Helmond

Legenda

-  Gemeentegrens
-  Kerngrenzen
-  Aantal meldingen
-  Externe gemeente overstorten

Oppervlaktewater (BGT)

-  greppel, droge sloot
-  waterloop
-  waterloop:beek
-  waterloop:gracht
-  waterloop:kanaal
-  waterloop:sloot
-  watervlakte:meer, plas, ven, vijver

Toelichting:

Deze kaart toont potentiële locaties die kwetsbaar zijn voor waterkwaliteitsproblemen, bijvoorbeeld blauwalg en botulisme:

- Geïsoleerde wateren
- Wateren waarop externe gemeente overstorten lozen
- Meldingen van blauwalg, vogel- en/of vissterfte bekend bij het Waterschap Aa en Maas

Opdrachtgever: Gemeente Helmond

 **ARCADIS** Design & Consultancy for natural and built assets

Datum: 20-Aug-19 C03131.000049
Schaal (A3): 1:36,000
0 500 1,000 2,000 Meters TS

